

Yleisten alueiden luvat

- Yleisten alueiden lupia (kaivu, sijoitus- ja alueen käyttö lupa) haetaan kunnan sähköisen lupa-asiointipalvelun kautta. Huolellisesti täytetty sähköinen hakemus helpottaa ja nopeuttaa asian käsittelyä. Lupahakemus otetaan käsittelyyn vasta, kun kaikki tarvittavat liitteet on toimitettu sähköiseen asiointipalveluun ja vaadittavat kentät täytetty.
- Osoite: <https://erakennuslupa.janakkala.fi/>



Rakennusluvut
ja hakemukset



Yleisten
alueiden luvat




Tonttihakuk



Karttapalvelu

Sähköisen lupa-asioinnin ohje

- Siirry sähköiseen asiointipalveluun osoitteessa <https://erakennuslupa.janakkala.fi/>
- Järjestelmän käyttö vaatii hakijalta vahvan tunnistautumisen.
- Kirjaudu palveluun kirjoittamalla käyttäjätunnuksesi ja salasanasasi annettuihin kenttiin sekä napsauttamalla Kirjaudu sisään -painiketta. Mikäli sinulla ei vielä ole käyttäjätunnusta, voit luoda tunnuksen palvelun etusivulla kohdassa ”Luo uusi käyttäjätunnus”.



Janakkala

Terveystieteiden tutkimuskeskus

KIRJAUDU SISÄÄN

FIN

Kirjautuminen

Tervetuloa sähköiseen lupa-asiointipalveluun

Tämän palvelun avulla voit:

- hakea lupaa useimpiin rakentamista koskeviin hankkeisiin, mm. rakennuslupaa, toimenpidelupaa, purkulupaa ja jatkoaikaa rakentamiselle
- seurata lupahakemuksesi käsittelyllännettä sekä lisätä hakemukseen mm. liitteitä
- tarkastella aiemmin sähköisesti luomiasi lupahakemuksia

Palvelu opastaa oikean lupavaihtoehdon valinnassa ja hakemuksen täyttössä.

Sähköisen hakemuksen täyttöohje

Purustusten ja liitteiden nimeämisohje

Kirjaudu palveluun kirjoittamalla käyttäjätunnuksesi ja salasanas.

Luo uusi käyttäjätunnus jos sinulla ei vielä ole omaa käyttäjätunnusta.


Käyttäjätunnus

Salasana

☐ Muista kirjautumiseni tällä tietokoneella

KIRJAUDU SISÄÄN

Unohditko käyttäjätunnus tai salasana?



Luo uusi käyttäjätunnus

Tähdellä (*) merkityt kentät ovat pakollisia

Sähköposti *

Vahvista sähköposti *

Sähköpostiosoitteen tulee olla toimiva. Ohje tunnuksen aktivoinniseksi lähetetään syötettyyn osoitteeseen.

Salasana *

Vahvista salasana *

Salasanassa on oltava vähintään 7 merkkiä, joista ainakin yhden pitää olla erikoismerkki (...~^!@#\$%^&*()_+=-;:'"/\|}{~`~?~)[](){}~@~\$%)

<p>Etunimi *</p> <input type="text"/> <p>Sukunimi *</p> <input type="text"/> <p>Puhelin</p> <input type="text"/>	<p>Katuosoite</p> <input type="text"/> <p>Postinumero</p> <input type="text"/> <p>Postitoimipaikka</p> <input type="text"/>
---	--

☐ Hyväksyn palvelun Käyttöehdot ja Tietosuojaselosteen *

LUO KÄYTTÄJÄTUNNUS

Esimerkki luvan hakemisesta

Luo uusi hakemus napsauttamalla nuolipainiketta oikean toimenpiteen kohdalta.

Infopainikkeen takaa löydät lisätietoja kyseisestä toimenpiteestä.

[Kaivulupa](#)

[Sijoituslupa](#)

[Alueen käyttöluva](#)



Muokkaa

= painamalla pääsee muokkaamaan sijaintitietoja

[Oma työnpöytä](#) > [Kaivulupa](#) [Anna hakemukselle nimi](#)

Lupahakemus perustettu.
Hakemuksen tiedot ovat muokattavissa.

Perustiedot Liitteet Lausunnot Käsitely Tarkastukset

Sijainti

Voit hakeutus oikealle alueelle kartan osoitehaun avulla.
Napsauta Muokkaa-painiketta ja lisää piirroksia kartan piirtotoiminnoilla.

Sijainnin kuvaus / osoite

Aluevaraus m²

Muokkaa

Suunnitelmapaketti

Lisää luvulle piirroksia
kartan painikkeilla:

- Lisää alue
- Lisää piste
- Lisää viiva



= hakutoiminto tien nimellä

[Oma työpöytä](#) > [Kaivulupa](#) [Anna hakemukselle nimi](#)

Lupahakemus perustettu.
Hakemuksen tiedot ovat muokattavissa

Perustiedot Liitteet Lausunnot Käsittely Tarkastukset

Sijainti

Sijainnin kuvaus / osoite

Aluevaraus m² [Lisäe aluevaraus kartalta](#)

[Sulje](#) [Tallenna](#)



= viivamaisen kohteen merkitseminen karttaan

[Lopeta piirto](#)

[Poista viimeisin piste](#)

[Poista piirros](#)

=piirtotoiminto päätetään hiiren oikealla näppäimellä

[Keskitä kartta tähän](#)





=alueaisen kohteen merkitseminen karttaan

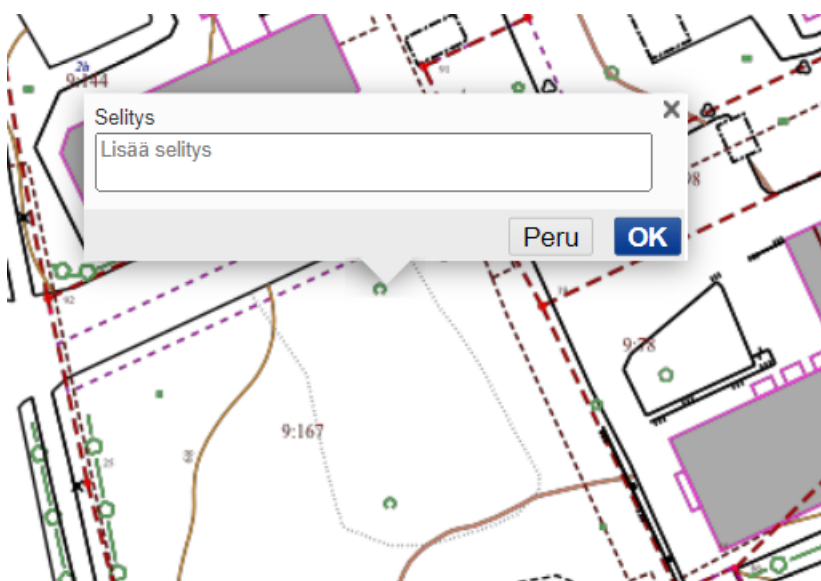
Lopeta piirto

Poista viimeisin piste

Poista piirros

Keskittä kartta tähän

=piirtotoiminto päätetään hiiren oikealla näppäimellä



Sijainnin kuvaus / osoite ¹

Aluevaraus m²

Sijainnin kuvaus, merkitse kenttään työkohteen osoite.

Lasketa aluevaraus piirretyn kohteen mukaisesti.

Tallenna tiedot!

Selostus

Selostus ¹

Kuvaa yleisellä tasolla, mistä lupahakemuksessa on kyse.

Tarkenna hakemustasi valitsemalla alla olevista vaihtoehtoista. Anna valituille vaihtoehdoille kuvaus.

- ☐ Sähkö
- ☐ Tele
- ☐ Kaivo (tele/sähkö)
- ☐ Jakokaappi
- ☐ Kaukolämpö
- ☐ Kaivo (kaukolämpö)
- ☐ Liikennevalo
- ☐ Katuvalo
- ☐ Jäte- tai sadevesi
- ☐ Kaivo (jäte- tai sadevesi)
- ☐ Vesijohto
- ☐ Muut

Selostus osassa voi antaa kohteesta tarkempia tietoja.

Tallenna tiedot!

Voimassaoloaika kohtaan syötetään tiedot siitä, milloin työt on kohteessa suunniteltu toteutettavan.

Tallenna tiedot!

Voimassaoloaika

Voimassaolo aikaa klo
Voimassaolo päättyy klo

Lisätietoihin voi pakollisten tietojen lisäksi lisätä asiakkaan viite/työnumeron.

Lisätiedot

Asiakkaan viite/työnumero

Vaadittavan tieturva-koulutuksen suorittaneen nimi

Vaikutukset liikenteeseen

- Valitse -

Päällystyskorjaustarve

- Valitse -

Istutuslutyötarve

- Valitse -

Lisätiedot

☐ Olen tutustunut kaivuluvan lupaohjeisiin ja -taksoihin ja sitoudun noudattamaan niitä [\(Taksat\)](#)

Sulje

Tallenna

Yhteyshenkilöt

Hakija

Pakollinen

Ei tietoja.

[Esitäytä omilla tiedoilla](#)

[Lisää](#)

Urakoitsija

Pakollinen

Ei tietoja.

[Esitäytä omilla tiedoilla](#)

[Lisää](#)

Maksaja

Pakollinen

Ei tietoja.

[Esitäytä omilla tiedoilla](#)

[Lisää](#)

Täydennä hakijan tiedot manuaalisesti tai esitäytä omilla tiedoilla. Painamalla Esitäytä omilla tiedoilla, tuo järjestelmä kirjautuneen tiedot automaattisesti yhteyshenkilötiedoksi. Lisää toiminnolla saa syötettyö manuaalisesti toisen tahon tiedot.

Jatka liitteet - > perustietojen syöttämisen jälkeen lisätään liitteet Liitteet-välilehdellä

Perustiedot

Liitteet

Lausunnot

Käsittely

Tarkastukset

Lisää tarvittavat liitteet.

Pakolliset liitteet on merkitty Pakollinen-tekstillä. Viranomaisen saatava edellyttää mutakin liitteitä hankkeesta riippuen.

Muut liitteet

Toiminnot	Liite	Kuvaus	Päiväys	Tekijät
	Suunnitelma	Pakollinen		
	Liikenteenohjaussuunnitelma tai tyypikuva	Pakollinen		
	Muu liite			
	Valokuva			

Lupapäätökset

Toiminnot	Liite	Kuvaus	Päiväys	Tekijät
	Lupapäätös			

Osa liitteistä on pakollisia.

Asiointipalvelu toimii hakijan ja viranomaisen välisenä kommunikointivälineenä. Kaikki lupaa koskeva tiedonvaihto (esim. kysymykset, lisäselvityspyynnot ja muu ohjaus) voidaan hoitaa palvelussa **Ennakkokyselyt ja viestit** -osion kautta. Hakija voi halutessaan antaa käyttöoikeuksia hankkeen eri osapuolille (Käyttöoikeudet -osiossa lisää käyttäjätunnus).

▼ Ennakkokyselyt ja viestit

Viestit on tarkoitettu hankkeen toimijoiden ja viranomaisen väliseen viestintään. Voit esimerkiksi pyytää kommenttia hankkeestasi viranomaiselta.

Uusi viesti

▼ Käyttöoikeudet

Käyttöoikeuden voi antaa vain jo palveluun luodulle käyttäjätunnukselle. Anna käyttäjätunnus ja valitse luku- tai muokkausoikeus lupa-asiaan.

Käyttäjätunnus

Käyttöoikeudet
Muokkausoikeus

Lisää käyttöoikeus käyttäjälle

Lukuoikeus ▼

Lisää

Kun lupahakemus on valmis, voit lähettää lupahakemuksesi tästä.

► Muistiinpanot

▼ Luvan hakeminen

Lupaa ei ole vielä haettu. Voit siirtyä jättämään lupahakemuksen. Hakemuksen tiedot tarkistetaan ennen hakemuksen lähettämistä.

Siirry jättämään lupahakemus

► Viranomaisten yhteystiedot

► Ennakkokyselyt ja viestit

► Muutoshistoria

► Sähköpostihistoria

► Käyttöoikeudet

► Ohje